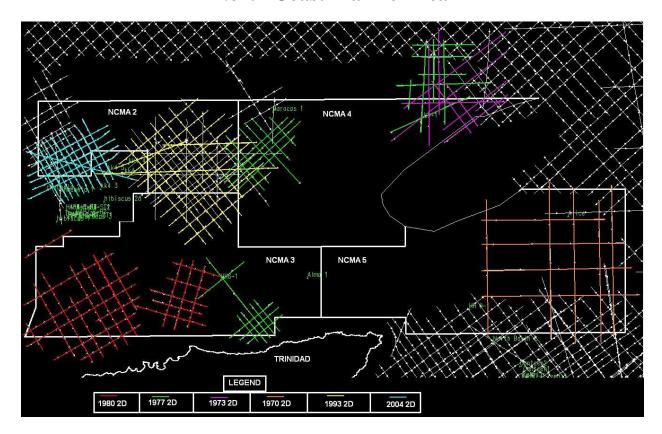
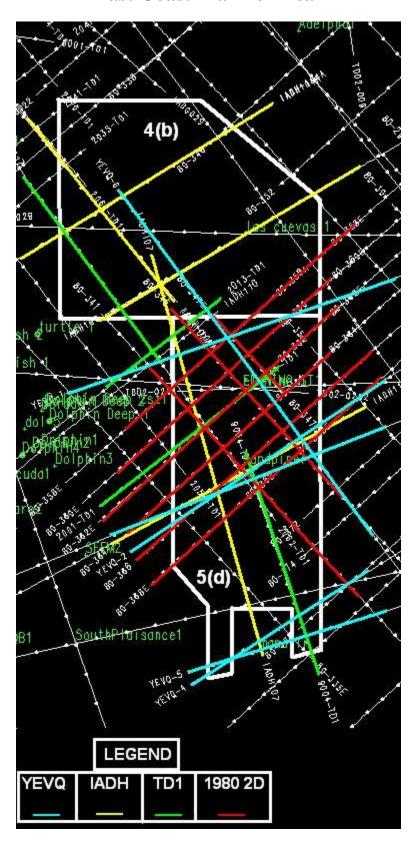


DATA PACKAGES SEISMIC AND WELL LOCATIONS

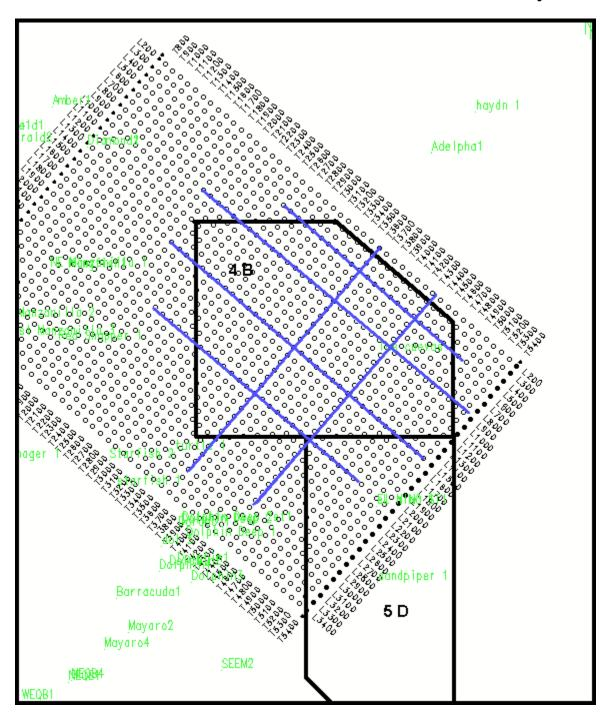
North Coast Marine Area



East Coast Marine Area



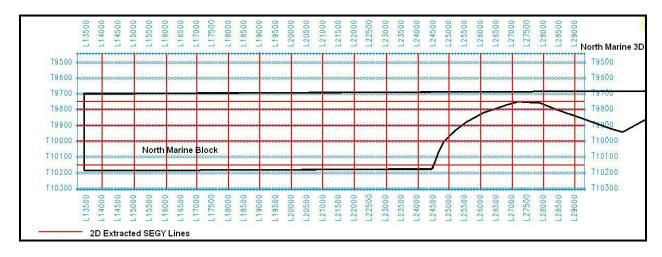
2D Extracted SEGY Lines from Block 4b 3D Survey



2D Extracted SEGY Lines from Block 5d 3D Survey

	L 100 •	L200 •	L300 •	L400 •	L500 •	L 500 •	L700 •	L800 •	- DD67	L1000 •	L1100 a	ĺ
	•	•	•	•	•		•	•	•	•	•	
T2000	0	0	0	۰	0	0	۰	1	۰	۰	0	T2000
T1900	0		0	۰	0	0	0	3	٥	۰	0	T1900
T1800	۰	ŀ	⊳5	Ð	0	0	0	┫	٥	۰	0	T1800
T1700	۰	ŀ	0	٥	۰	0	0	4	۰	۰	٥	T1700
T1600	0	ŀ	Þ	٥	0	r n	l No	5	۰	۰	0	T 1600
T 1500	۰	ŀ	þ	۰	0	0	0	┫	٥	0	0	T 1500
T 1400	۰	ŀ	þ	٥	0	0	0	þ	۰	0	0	T 1400
T1300	0	ŀ	þ	٥	۰	0	o pipe	٩	1 °	0	0	T1300
T1200	0	ŀ	ŀ	0	0	0	O	١,	۰	0	0	T1200
T110a	0	ŀ	ł	0	0	0	0	٩	٥	0	0	T1100
т1аа0	0	ŀ	ŀ	0	0	0	0	٩	٥	0	0	т1аа0
T900	0	ŀ	ł	0	0	0	0	٩	۰	0	0	T900
SEEM200	0	ŀ	ł	0	0	0	0	d	٥	0	0	T80a
T700	0	•/		0	0	o	0	c	٥	0	0	T70a
T600	0	0	X	۰	0	o	0	d	٥	٥	0	т60а
T50a	0	0	٩	ŀ	Þ	0	0	7	٥	0	0	T500
South F+99 san	୍ଟୋ	0	٩	۰	b	0	٥	Þ	۰	٥	0	T400
T300	۰	0	d	۰	b	°iu	anak O	J	لمهمد	0	0	T300
T200	0	0	0	سوا	؞ڸڔ	0	0	0	٥	0	0	T200
T100	۰	0	0	٥	0	٥	0	0	٥	۰	0	т1аа
•	• L100	• L200	• L300	• L400	• L500	• L-5000	♣ L700	• L800	• L900	• L1000	■ L1100	

2D Extracted SEGY Lines from North Marine 3D Survey



North Marine Block Well Locations

